

Où mettre pied à terre ?

Places to stop



1

Les Passerelles à Sainte-Maure-de-Touraine

Un espace de visite dédié au fromage de chèvre AOP Sainte-Maure-de-Touraine.
An exhibition room devoted to the area, where you can learn the secrets of the Sainte-Maure de Touraine goat cheese.


Saint-Epain

Découvrez Saint-Epain et perdez-vous dans les ruelles d'une des plus belles villes champêtres de Touraine.

The "Memory of Time" circuit, which takes 1 to 2 hours, takes you through Saint-Epain, one of the most beautiful country towns in Touraine.



2



3

Crissay-sur-Manse (classé parmi les Plus Beaux Villages de France)


Avec ses vieilles maisons du XV^e et XVI^e siècles, construites en tuffeau et disposées avec la plus grande fantaisie, cette ancienne châtellenie a su garder charme et authenticité.

A delightful and authentic spot, listed as one of the most beautiful villages of France.

Neuil

La commune est située sur un plateau entaillé par le ruisseau de Maugonne, dont les ramifications sont autant de petits vallons pittoresques. Les chemins balisés vous permettent de parcourir un paysage au doux relief, alternance de bois et de cultures.

Way-marked tracks to explore gently rolling countryside carved by the little Maugonne river.



4



5

La Vallée de Courtineau

Magnifique vallée peuplée de maisons troglodytiques. Ce détour bucolique (à faire impérativement) vous emmène jusqu'à la chapelle Notre-Dame de Lorette (XV^e siècle) creusée dans le roc, qui se laisse visiter en période estivale. Retour ensuite sur le circuit principal.

Beautiful valley, with its troglodytic houses. Make a detour to see the Chapel of Notre-Dame-de-Lorette, from 15th century, carved into the rock. Open for visit during summer season.

Scannez et retrouvez toute l'offre cyclo-touristique



Office de tourisme
Azay-Chinon Val de Loire

Tél. 02 47 45 44 40

www.azay-chinon-valde Loire.com



La Touraine à vélo



37

Touraine
Val de Loire
Ici, vivre est un art

St-Epain, Crissay-sur-Manse, Neuil,
Vallée de Courtineau,
Sainte-Maure-de-Touraine

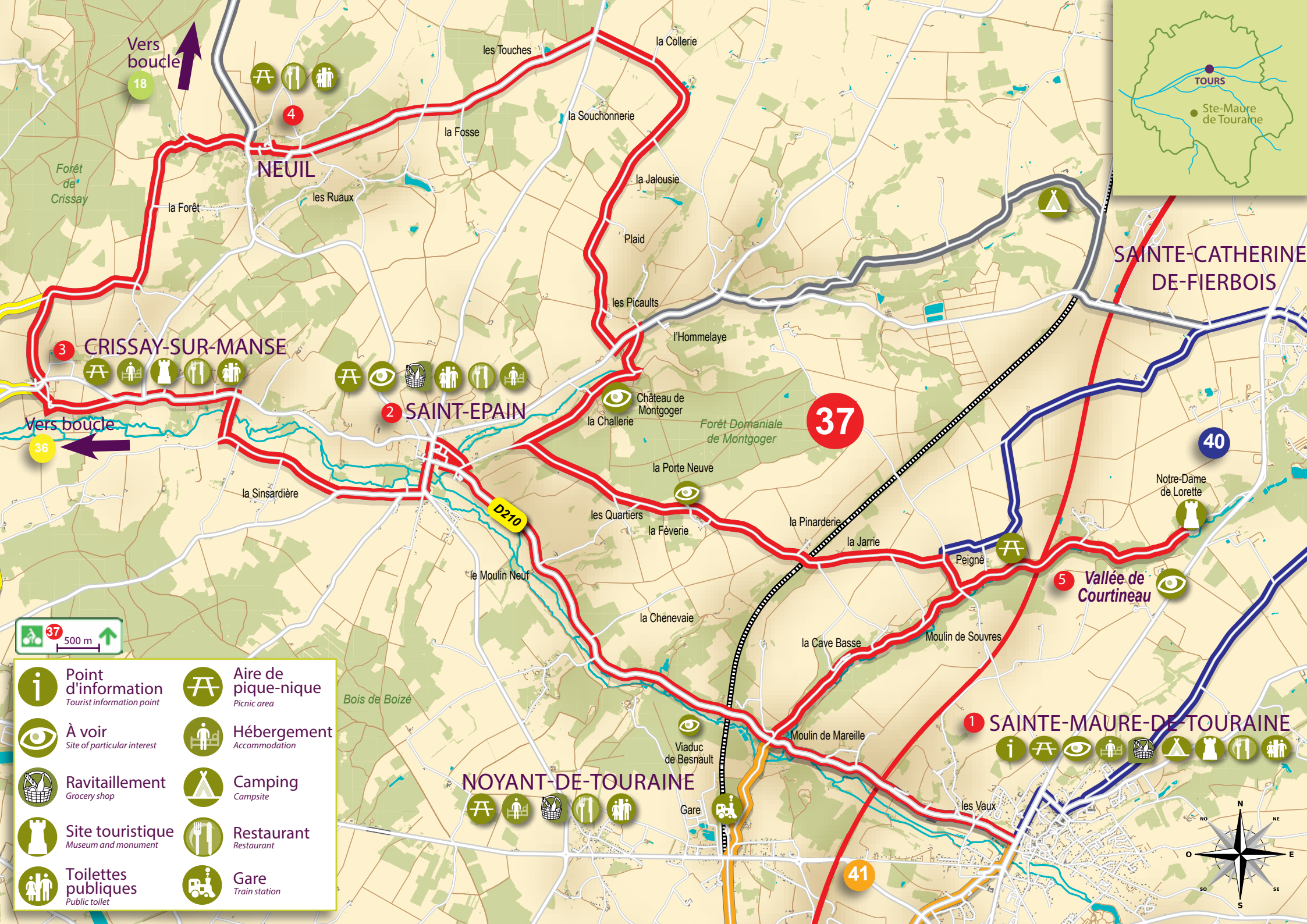
Les troglos de Courtineau



Conception 2022, OP CCTVW / RD Demallé / ADT Touraine, © J.-C. Coustan / ADT Touraine, © P. Barillet, © R. Traquinant, fonds de carte OTC



Facile
3h
37 km



	Point d'information <i>Tourist information point</i>		Aire de pique-nique <i>Picnic area</i>
	À voir <i>Site of particular interest</i>		Hébergement <i>Accommodation</i>
	Ravitaillement <i>Grocery shop</i>		Camping <i>Campsite</i>
	Site touristique <i>Museum and monument</i>		Restaurant <i>Restaurant</i>
	Toilettes publiques <i>Public toilet</i>		Gare <i>Train station</i>



Vers
boucle
18

Vers boucle
36

NEUIL

3 CRISSAY-SUR-MANSE

2 SAINT-EPAIN

NOYANT-DE-TOURAIN

1 SAINTE-MAURE-DE-TOURAIN

SAINTE-CATHERINE
DE-FIERBOIS

5 Vallée de
Courtineau

37

40

41

les Touches

la Fosse

la Souçonnerie

la Jalousie

Plaid

les Picaults

l'Homelaye

Château de
Montgoger

la Challerie

la Porte Neuve

les Quartiers

la Féverie

le Moulin Neuf

la Chenevaie

la Cave Basse

Moulin de Souvres

Viaduc
de Besnault

Gare

Moulin de Mareille

les Vaux

Notre-Dame
de Lorette

Forêt
de
Crissay

la Forêt

les Ruaux

Forêt Domaniale
de Montgoger

Bois de Boizé