

À la Croisée des Chemins

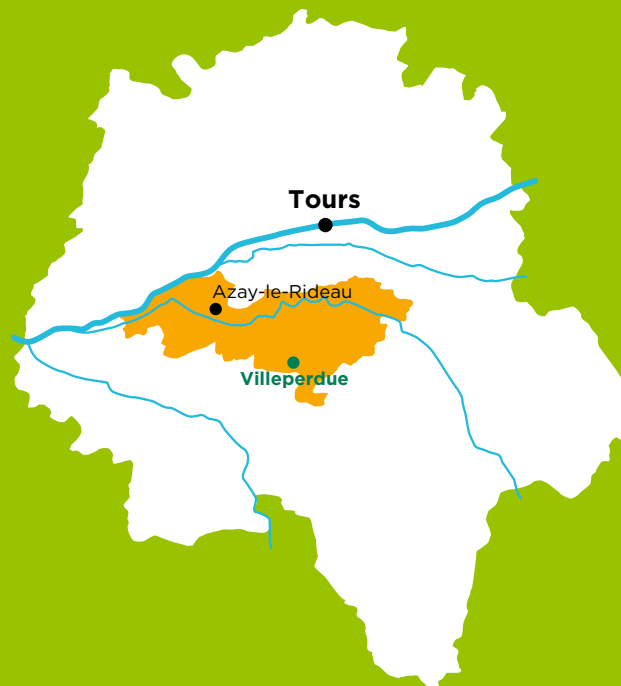
Villeperdue

Ce chemin entre Villeperdue et Thilouze vous entraînera vers une campagne paisible avec la découverte d'un jardin pas comme les autres...

Villeperdue doit son nom aux arabes qui sont arrivés sur la commune au VII^{ème} siècle. La ville était prise, donc ce fut une « ville perdue ». Cette version est certainement à contester car le nom de la ville viendrait plus certainement du latin « villa perdita » ou « villa peurera ».

Villeperdue est une commune de 1080 habitants située au Sud-Ouest de Tours, parallèle à la D910. La principale caractéristique de Villeperdue est d'être traversée du Nord au Sud par la voie ferrée Paris-Bordeaux. Elle permet aux villeperduisiens de se déplacer grâce à la desserte quotidienne de plusieurs TER soit vers Tours, soit vers Poitiers.

Malgré son nom qui fait parfois sourire, c'est une commune attractive où il fait bon vivre, grâce à la présence de ses commerces.



Retrouvez la collection des circuits de randonnée pédestre de **la Communauté de communes Touraine Vallée de l'Indre** sur :

www.tourainevalléedelindre.fr
6 Place Antoine de Saint-Exupéry, 37250 SORIGNY
02 47 34 29 00



Charte du randonneur

- Respectons les espaces protégés.
- Restons sur les sentiers. Nettoyons nos semelles.
- Refermons les clôtures et les barrières.
- Gardons les chiens en laisse.
- Récupérons nos déchets.
- Partageons les espaces naturels.
- Laissons pousser les fleurs. Soyons discrets.
- Ne faisons pas de feu. Préservons nos sites.
- Privilégions le covoiturage et les transports en commun.

Signalez nous tout problème avec le dispositif : suric@te

Cet équipement est financé par Touraine Vallée de l'Indre et subventionné par le Conseil Départemental dans le cadre du Plan Départemental des itinéraires de Promenade et de Randonnée.

Réalisation : Touraine Vallée de l'Indre - photos : C Dargent - Marie Villeperdue et CCTVI - créati tante - IGIN SCANEXP / CCTVI - M. Cadot - Ne pas jeter sur la voie publique

SENTIER DÉCOUVERTE EN TOURAINE

23




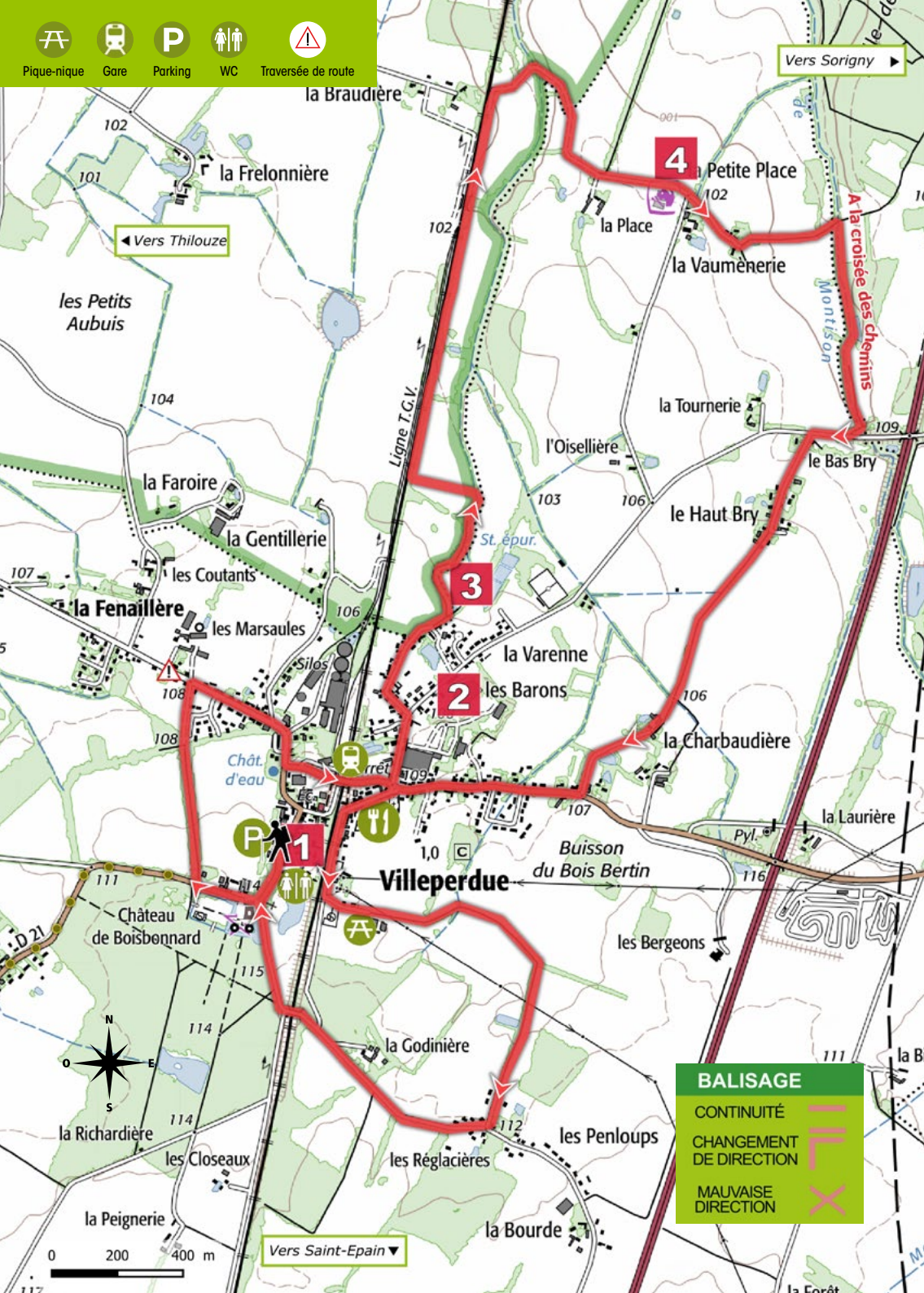
Villeperdue

Randonnée pédestre
**À la Croisée
des Chemins**

11km - 2h30 - niv. facile



-  Pique-nique
-  Gare
-  Parking
-  WC
-  Traversée de route



BALISAGE

- CONTINUITÉ 
- CHANGEMENT DE DIRECTION 
- MAUVAISE DIRECTION 

Découvrez à proximité

- Family Park Sorigny
- Karting
- St Jacques à Vélo

Pratique

GPS départ
N: 47.200044 / E: 0.671047

STATIONNEMENT
Place du Monument

TRANSPORTS EN COMMUN
Gare de Villeperdue :
ligne Tours-Poitiers
Car Rémi-Ligne H

- Autre circuit au départ de Villeperdue :
- Vallées et Plateaux

Technique

DISTANCE
11 km

TEMPS DE MARCHÉ
2h30

DÉNIVELÉ
+10 m

Informations

Office de Tourisme
Azay-Chinon Val de Loire
Bureau d'accueil de Montbazou
Esplanade du Val de l'Indre
RD910 - 37250 Montbazou
02 47 26 97 87

Mairie de Villeperdue
10, rue de la Mairie
37260 VILLEPERDUE
02 47 26 08 07



Place du monument - Départ du circuit

1

Eglise Saint Jacques

Pose de la 1^{ère} pierre de l'église en 1902, l'église de Villeperdue qui a été construite au tout début du XX^{ème} siècle, de style néo-gothique, est placée sous le vocable de Saint Jacques. Elle a remplacé un sanctuaire qui remontait probablement au X^{ème} siècle. Elle possède des vitraux des ateliers Fournier pour ceux du chœur et de l'avant-chœur, et Fournier père pour ceux de la partie arrière de la nef et au-dessus de l'entrée. Ces derniers proviennent de l'église St-Gatien de Tours. En effet, la chapelle de la clinique St-Gatien s'ornait d'un bel ensemble de vitraux de l'atelier Fournier de Tours, datant de la fin du XIX^{ème} siècle. Après travaux, elle en a conservé deux dans son oratoire privé.



En 2003, huit autres vitraux, réhabilités par le maître verrier Van Guy de Tours, ont été transférés dans l'église de Villeperdue (paroisse de la vallée de l'Indre, diocèse de Tours). Deux représentants de cette dynastie de maître-verriers tourangeaux se rejoignent ainsi.

2

Les établissements Dufresne

Maurice Dufresne reprend l'activité du maréchal Ferrand en 1953, situé dans le centre bourg de Villeperdue. Avec la disparition des chevaux de trait dans les fermes, M. Dufresne se reconvertit en fabriquant des remorques agricoles et va acheter les essieux chez les ferrailleurs du département. En voyant que cette activité de ferrailleur fonctionne bien, il décide alors de se mettre à son tour ferrailleur en recyclant des objets en métal de toute sorte. Actuellement, l'entreprise de recyclage est spécialisée dans le démantèlement de machines industrielles, la récupération de ferraille et métaux dans les entreprises et chez les particuliers.

3

Le jardin de demain, avec les arbres d'hier

A pas de loup, empruntez les sentiers de l'association « Le Jardin De Demain » afin d'y observer la diversité végétale et animale répartie sur plusieurs zones. Le LJDD contribue à la réhabilitation durable de ce site communal, Courbeloup. Une poignée de bénévoles orchestre l'aménagement de la parcelle en pratiquant les techniques de la permaculture tout en s'inspirant du monde vivant. La culture permanente permet aux écosystèmes de s'installer dans le milieu concerné et de se réguler afin de limiter les excès. Cette parcelle située sur le plateau de Ste-Maure se trouvait autrefois en limite de la forêt de Chinon. Des loups y vivaient d'où le nom de plusieurs lieux-dits à Villeperdue tels que Les Penlous ou comme ici, Courbeloup.

4

Centre équestre Equi-libre

Situé à la Petite Place, le centre équestre existe depuis une vingtaine d'années, il est dirigé par Mme Pontlevo. Il est spécialisé dans les activités équestres. L'association propose diverses installations adaptées à tous les âges et tous les niveaux. En plus des activités équestres, le centre propose des activités culturelles et de loisirs pour toute la famille. Equi-libre participe aux championnats de France de poneys et de chevaux.