

## Découvrez à proximité

### Donjon de Montbazon

Construit en l'an 991 par Foulques Nerra surnommé le Faucon Noir, le donjon de Montbazon est considéré comme l'un des plus vieux monuments de France. Nombreuses animations en période estivale.

### La récréation

Parc de loisirs original proposant de nombreux divertissements pour toute la famille. Jeux de plein air, tables de pique-nique abritées, barbecue, animaux de la ferme vous y attendent.

### Festival de randonnée en juillet

Organisé chaque année par l'office de tourisme de Montbazon.

## infos techniques

GPS DEPART N 47°17.486 - E 0°39.578

DÉNIVELÉ + 42 m

## infos pratiques

Gîtes, chambres d'hôtes, « hôtellerie et restauration de charme » à Veigné, Montbazon, Artannes, Saché  
Tous commerces à Monts

### Domaine de Candé

Château de Candé - 37260 Monts

Tel : 02 47 34 03 70

[www.domainecande.fr](http://www.domainecande.fr)

### Office de Tourisme Azay-Chinon

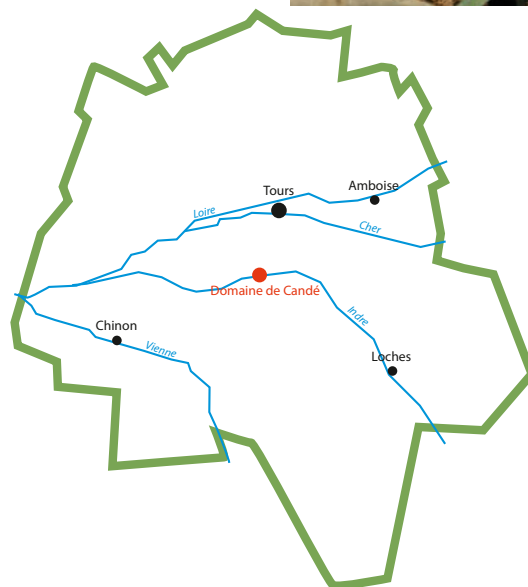

Val de Loire Tourisme

Bureau d'accueil du Val de l'Indre

Esplanade du Val de l'Indre - RD 910

37250 Montbazon

Tél : 02 47 26 97 87



## charte du randonneur

Aime et respecte la nature. Écoute-la, ne la souille pas, ne la détruis pas. Reste sur le sentier et sois discret. Ne piétine ni cultures, ni sous-bois. Ne fume pas en forêt, n'y allume aucun feu. N'effraie pas les animaux. Ne néglige pas les contacts humains. Respecte et connais ce monde rural qui t'accueille.

Cet équipement est financé par le Conseil départemental d'Indre-et-Loire dans le cadre du Plan Départemental des Itinéraires de Promenade et de Randonnée.

Signalez-nous tout problème grâce au dispositif [suric@te](mailto:suric@te) sur le site [sentinelle.sportsdenature.fr](http://sentinelle.sportsdenature.fr)



LABEL BALADE  
EN TOURAINE



randonnée pédestre  
**NATURE - PATRIMOINE**

À l'ombre des  
chênes centenaires

**Domaine de  
Candé - Monts**

**1 h 20 - 4,5 km - niv. facile**

photo © Cd37/Christophe Rambaut - impression et réalisation : Imprimerie Cd37 - édition mai 2017 - n°686. Extrait du Scan 25 convention IGSN40/0870

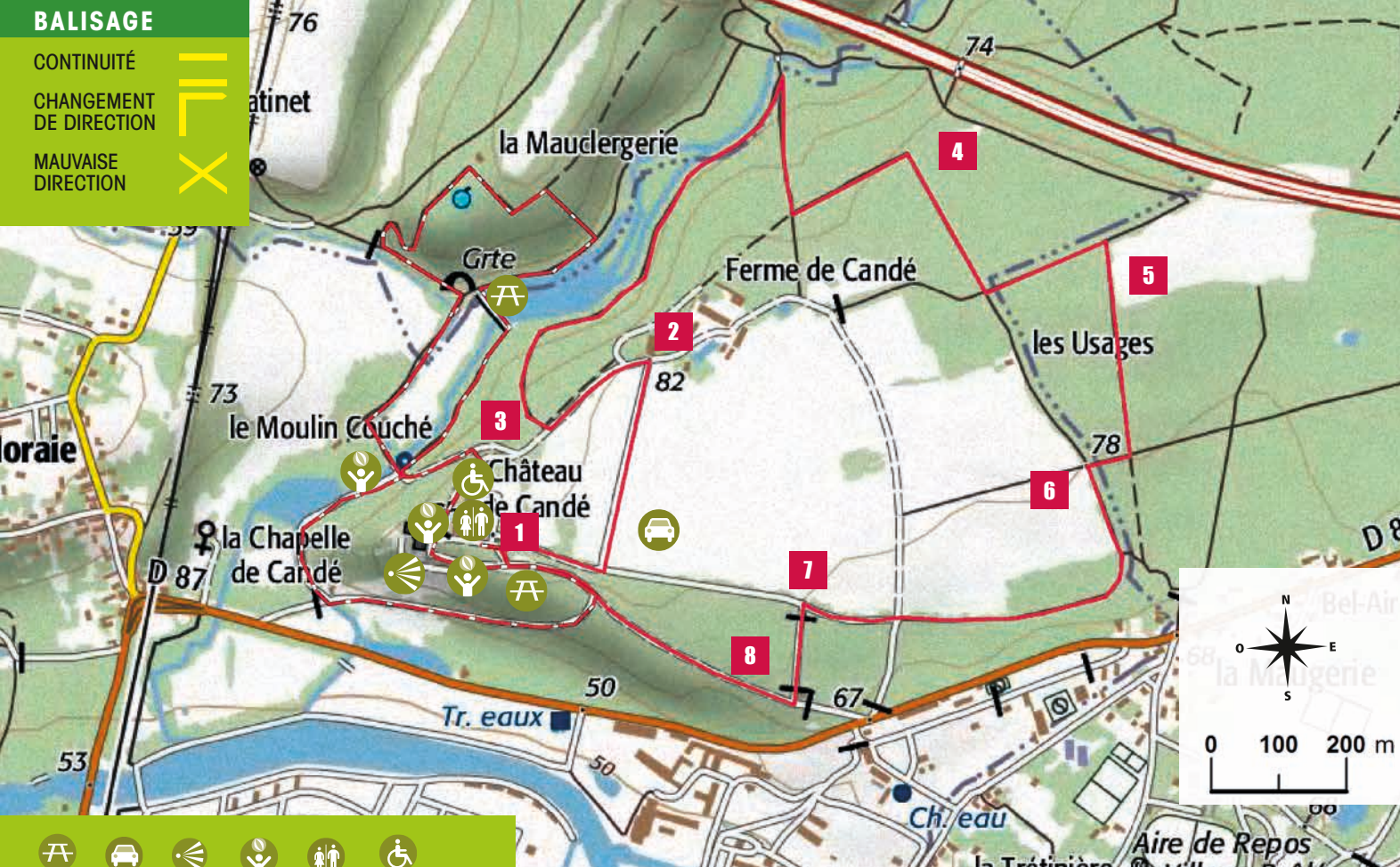


UN LABEL DU CONSEIL DÉPARTEMENTAL D'INDRE-ET-LOIRE



## BALISAGE

- CONTINUITÉ
- CHANGEMENT DE DIRECTION
- MAUVAISE DIRECTION



- panorama
- aire de jeu
- toilettes
- Toilettes accessibles aux personnes à mobilité réduite

**Le Domaine de Candé fut aménagé vers 1860 par Santiago Drake del Castillo, riche aristocrate anglo-cubain. La propriété, d'une superficie de 250 hectares, est aujourd'hui classée Espace Naturel Sensible grâce à la richesse de sa faune et de sa flore. Ce classement distingue des sites qui allient protection de l'environnement et accueil du public.**

*Nous vous invitons à faire le tour du propriétaire.*

### 1 L'orangerie

Le départ de cette balade de 4,5 km, balisée en jaune, commence devant l'ancienne orangerie (accueil-boutique) située à proximité du château. C'est ici qu'en 1937 se marièrent l'américaine Wallis Simpson et le Duc de Windsor. Empruntez le chemin qui longe l'ancien verger - potager. Le verger conservatoire accueille plus de 40 variétés anciennes de pommes, poires, prunes... Tournez à gauche dans l'allée jadis bordée de vignes. Un

vignoble de 35 hectares occupait le plateau, idéalement situé sur des perruches, sol argilo-limoneux contenant des silex.

### 2 Les pressoirs

Vous arrivez devant le chai construit en 1866. Cet édifice de 1 000 m<sup>2</sup> servait à la vinification. Trois grands pressoirs, installés vers 1880 et utilisés pour extraire le jus du raisin sont encore en place. Ces pressoirs dits « américains » en raison de leur modernité, pouvaient être utilisés par une seule personne. À droite des chais, remarquez une bâtisse de style gothique, jadis habitée par le régisseur du domaine. Prenez à gauche puis le second chemin situé sur votre droite.

### 3 Le vallon du Saint-Laurent

Les allées forestières prolongent celles du parc. Vous arrivez dans le vallon du Saint-Laurent. Ce ruisseau alimente un étang aménagé par le maître des lieux. L'amont de l'étang, ennoyé une partie de l'année, forme un marais de près de 2 ha où se développent les « carex », iris et autres plantes qui apprécient d'avoir les pieds dans l'eau. Cette zone humide

constitue un réservoir de biodiversité sur le domaine. Vous pouvez voir se faufler des poules d'eau ou entendre coasser des batraciens.

Au carrefour, prenez à droite et empruntez le chemin en pente douce puis de nouveau à gauche et encore à droite.

### 4 Les bois

Plusieurs modes de gestion forestière sont appliqués, en fonction des essences et des objectifs de production souhaités. Par exemple, pour favoriser le développement de très gros chênes, une conduite en futaie régulière est pratiquée. Le gestionnaire est confronté au développement de la fougère aigle laquelle domine le sous-bois et empêche les jeunes semis de pousser. Bifurquez à gauche en direction d'une clairière puis à droite.

### 5 La clairière

Après l'ombre des sous-bois, longez la clairière où la lumière du soleil arrive jusqu'au sol. Des postes de chasse rappellent la gestion cynégétique des lieux. Les espèces sauvages sont nombreuses sur le territoire. Il n'est pas rare de voir des faisans, lièvres, chevreuils, sangliers... La chasse contribue à la régulation de certains animaux sauvages. Bifurquez à droite dès le carrefour suivant.

### 6 Les anciens vignobles

Vous arrivez à nouveau devant le plateau naguère planté de vignobles. Le cépage Cot fournissait un vin charpenté, de bonne garde qui reçut en 1874 un premier prix d'excellence. Mais vers 1888, l'invasion du phylloxéra, apparenté au puceron, détruisit l'ensemble des ceps. Le vignoble fut replanté avec des greffons américains. Prenez à gauche en lisière des bois toujours en suivant le balisage jaune. Au bout d'environ 500 mètres tournez sur votre gauche.

### 7 Le chêne têtard

Sur votre droite, remarquez un vieux chêne têtard ou « trogne ». Ces arbres disséminés dans la forêt témoignent d'un temps où le bocage occupait une superficie plus importante du plateau. Ces chênes aux formes étranges, qui se situaient dans les haies, sont issus de la taille régulière de leurs branches. Ils abritent de nombreux insectes protégés.

### 8 Le pavillon

Vous arrivez devant le pavillon du gardien sur votre gauche. Il est de style anglo-normand, style alors très apprécié avec sa toiture en tuiles plates largement débordante, sa croupe en aile de geai, son auvent au-dessus de l'entrée et ses encadrements de baies en briques fabriquées dans les fours de la briqueterie du domaine de Candé. Rejoignez l'orangerie par la grande allée.

Vous pourrez poursuivre cette randonnée par le circuit : **Sur les pas de Santiago Drake del Castillo** (3 km) (itinéraire indiqué sur la carte en pointillés).